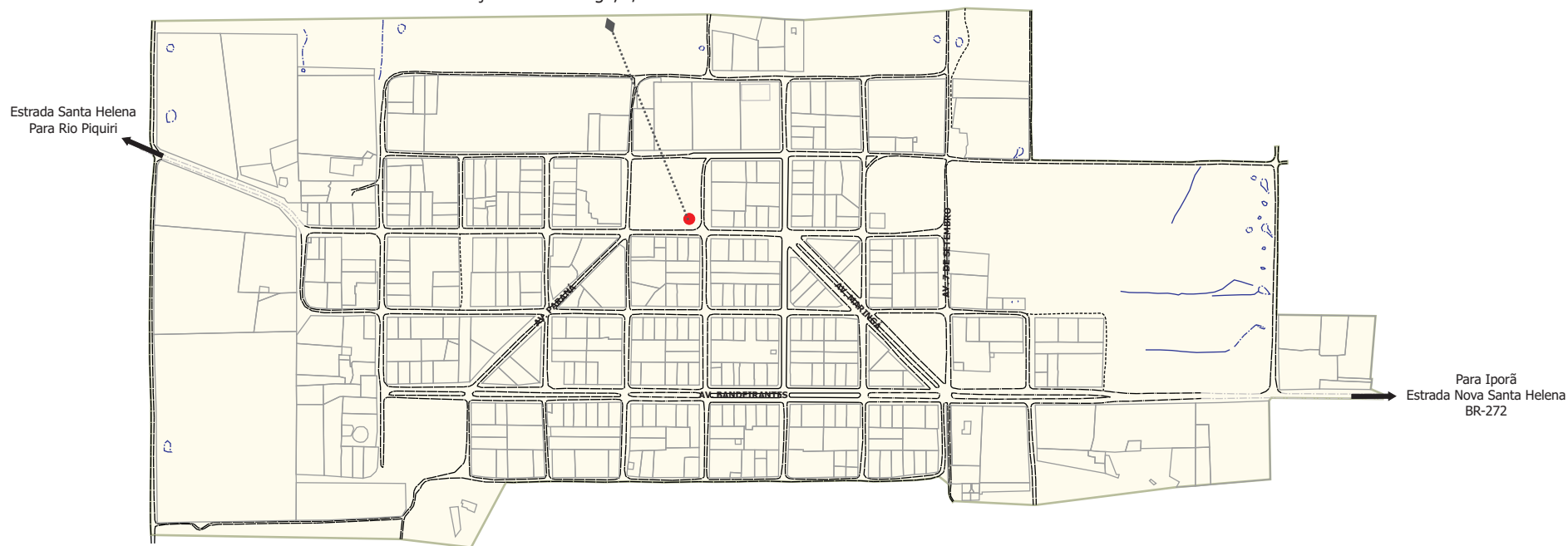
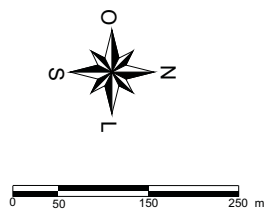
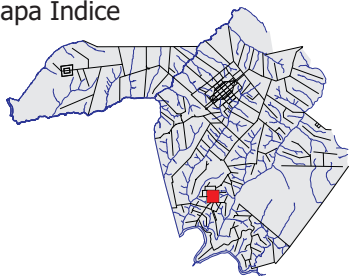




Unidade Básica de Saúde São José
Localização: Rua Maringá, s/n.



Mapa Índice



Legenda:

- Arruamento
- Zona Urbana
- Cursos D'água
- Localização de Equipamentos

Fonte:
Base Cartográfica Numérica cedida pela Copel e SEDU/Paranacidade.
Prefeitura do Município de Iporã



Secretaria de Estado do Desenvolvimento Urbano
Serviço Social Autônomo PARANACIDADE

Município de Iporã
PLANO DIRETOR MUNICIPAL DE IPORÃ
Localização dos equipamentos de saúde do distrito de Nova Santa Helena

Mapa nº 6.8.1.2 Data: jul/07

Responsável Técnico Ecopólis - Organização não governamental